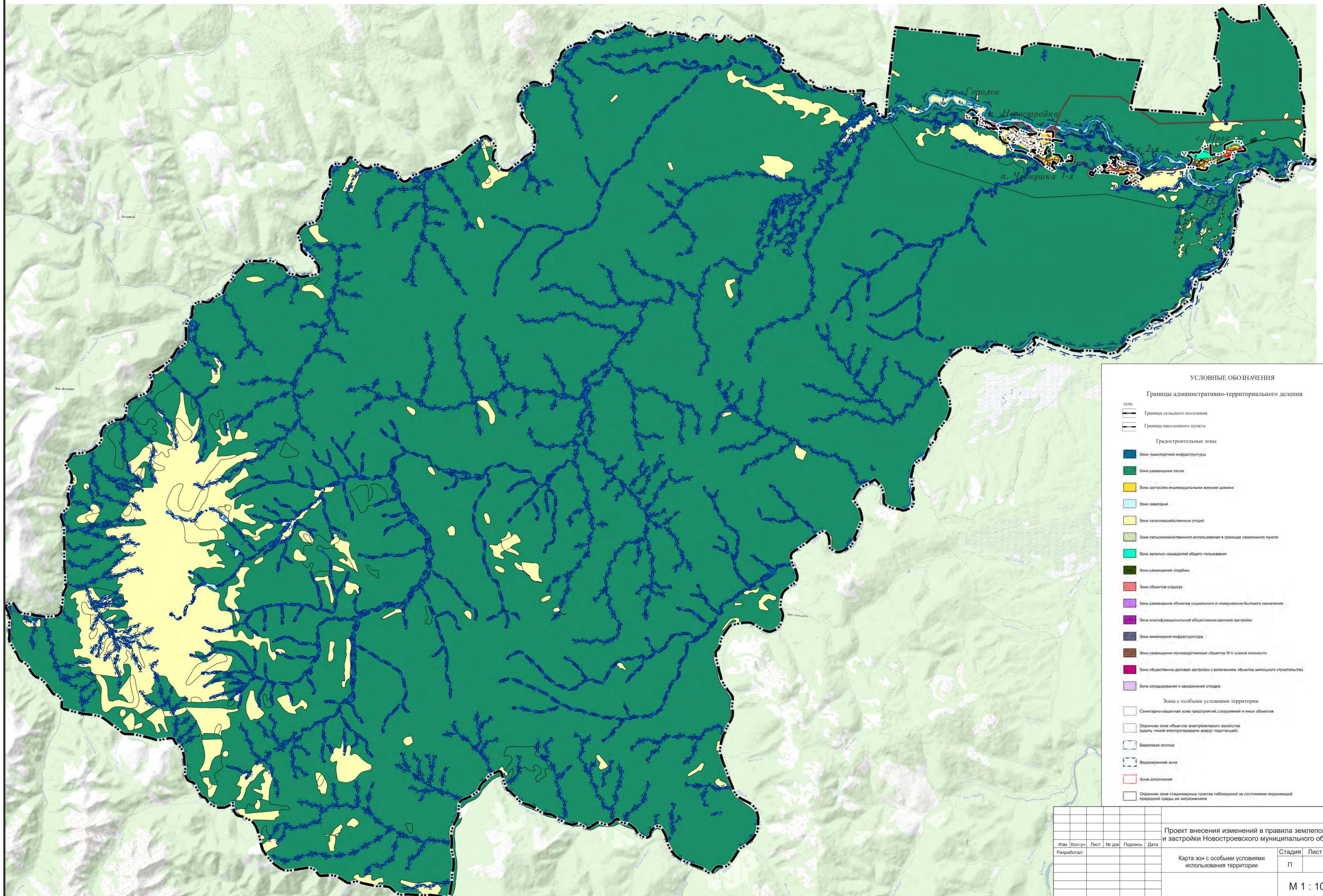


ПРОЕКТ ВНЕСЕНИЯ ИЗМЕНЕНИЙ В ПРАВИЛА ЗЕМЛЕПОЛЬЗОВАНИЯ И ЗАСТРОЙКИ НОВОСТРОЕВСКОГО МУНИЦИПАЛЬНОГО ОБРАЗОВАНИЯ
КАРТА ЗОН С ОСОБЫМИ УСЛОВИЯМИ ИСПОЛЬЗОВАНИЯ ТЕРРИТОРИИ. М 1:100000



УСЛОВНЫЕ ОБОЗНАЧЕНИЯ

Границы административно-территориального деления

- суш.
- Граница сельского поселения
- Граница населенного пункта

Градостроительные зоны

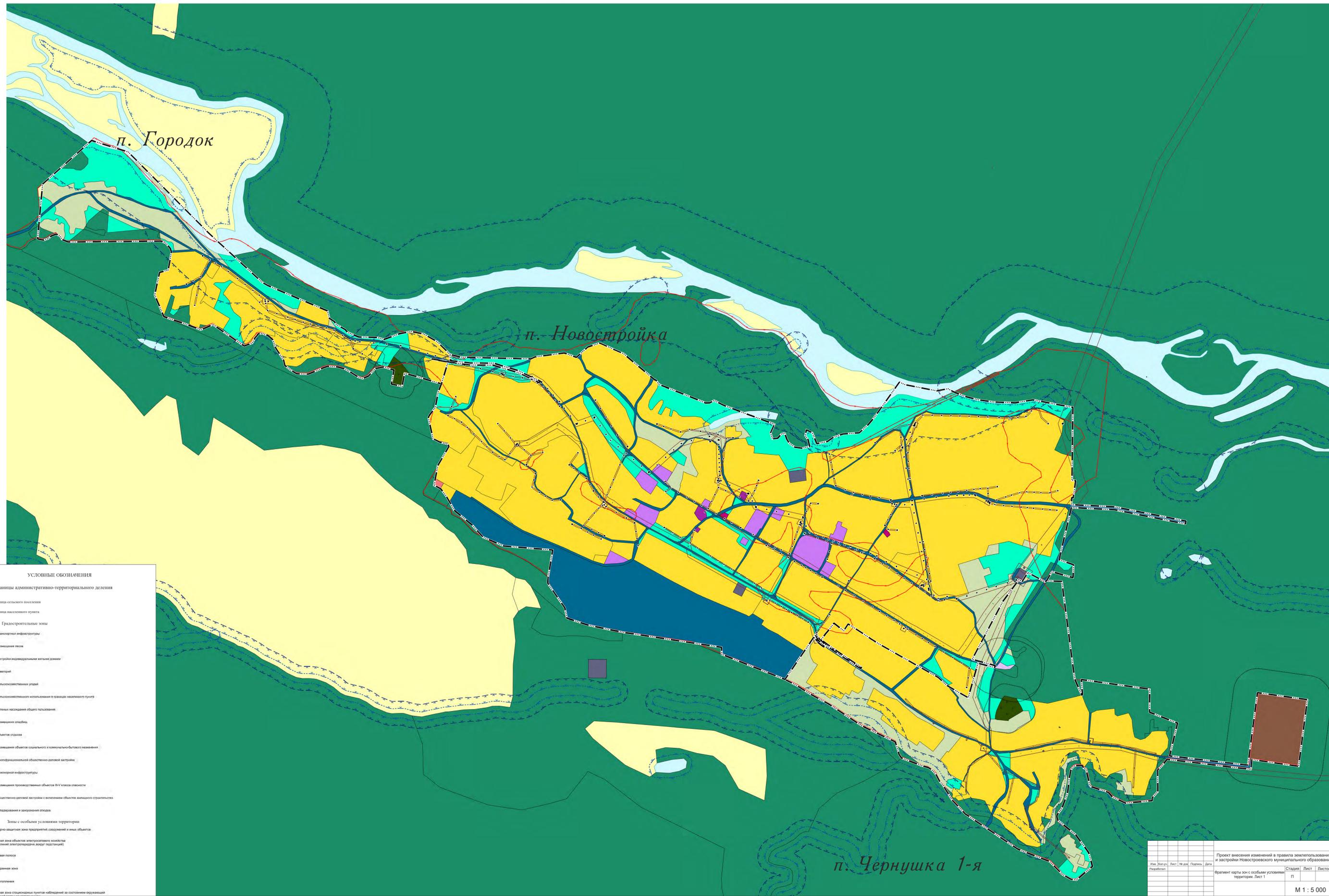
- Зона транспортной инфраструктуры
- Зона размещения лесов
- Зона застройки индивидуальными жилыми домами
- Зона автотрасс
- Зона сельскохозяйственных угодий
- Зона сельскохозяйственного использования в границах населенного пункта
- Зона зеленых насаждений общего пользования
- Зона размещения кладбищ
- Зона объектов отдыха
- Зона размещения объектов социального и коммунально-бытового назначения
- Зона многофункциональной общественно-деловой застройки
- Зона инженерной инфраструктуры
- Зона размещения производственных объектов III-V классов опасности
- Зона общественно-деловой застройки с исключением объектов жилищного строительства
- Зона складирования и захоронения отходов

Зоны с особыми условиями территории

- Санитарно-защитная зона предприятий, сооружений и иных объектов
- Охранная зона объектов электротехнического хозяйства (долье линий электропередачи, вокруг подстанций)
- Береговая полоса
- Водозащитная зона
- Зона затопления
- Охранная зона стационарных пунктов наблюдений за состоянием окружающей природной среды, ее загрязнением

						Проект внесения изменений в правила землепользования и застройки Новостроевского муниципального образования		
Изм.	Коп-уч.	Лист	№ док.	Подпись	Дата	Карта зон с особыми условиями использования территории		
Разработал:						Стадия	Лист	Листов
						П		
						М 1 : 100 000		

ПРОЕКТ ВНЕСЕНИЯ ИЗМЕНЕНИЙ В ПРАВИЛА ЗЕМЛЕПОЛЬЗОВАНИЯ И ЗАСТРОЙКИ НОВОСТРОЕВСКОГО МУНИЦИПАЛЬНОГО ОБРАЗОВАНИЯ
 ФРАГМЕНТ КАРТЫ ЗОН С ОСОБЫМИ УСЛОВИЯМИ ИСПОЛЬЗОВАНИЯ ТЕРРИТОРИИ. Лист 1. М 1:5000



УСЛОВНЫЕ ОБОЗНАЧЕНИЯ

Границы административно-территориального деления

- сум. Граница сельского поселения
- Граница сельского округа
- Граница населенного пункта

Градостроительные зоны

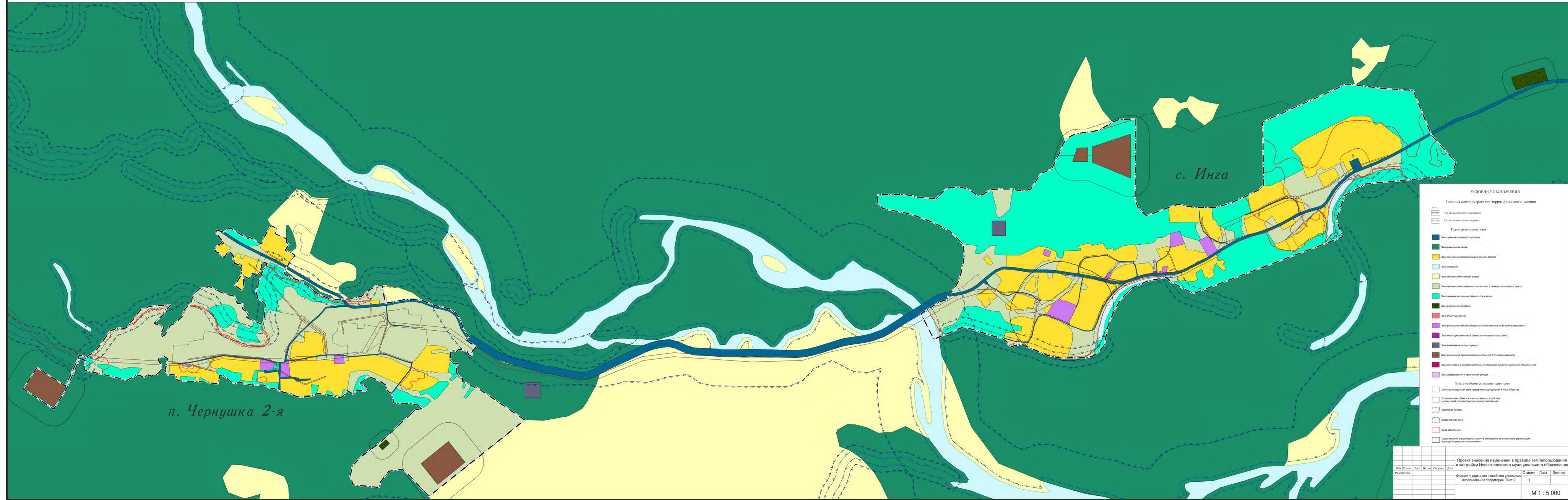
- Зона транспортной инфраструктуры
- Зона размещения лесов
- Зона застройки индивидуальными жилыми домами
- Зона автостроит
- Зона сельскохозяйственных угодий
- Зона сельскохозяйственного использования в границах населенного пункта
- Зона дачных поселений общего пользования
- Зона размещения объектов
- Зона объектов отдыха
- Зона размещения объектов социального и коммунально-бытового назначения
- Зона многофункциональной общественно-деловой застройки
- Зона инженерной инфраструктуры
- Зона размещения производственных объектов VIII класса опасности
- Зона общественно-деловой застройки с выделением объектов жилищного строительства
- Зона складирования и захоронения отходов

Зоны с особыми условиями территории

- Санитарно-защитная зона предприятий, сооружений и иных объектов
- Охранная зона объектов электротехнического хозяйства (линии электропередачи, опоры, подстанции)
- Береговая полоса
- Водоохранная зона
- Зона затопления
- Охранная зона стационарных пунктов наблюдения за состоянием окружающей среды

Проект внесения изменений в правила землепользования и застройки Новостроевского муниципального образования					Страница	Лист	Листов
Имя	Имя	Лист	№ д.к.	Полном.	п	1	
Фамилия	Имя	Лист	№ д.к.	Полном.	п	1	
Фрагмент карты зон с особыми условиями территории. Лист 1							М 1 : 5 000

ПРОЕКТ ВНЕСЕНИЯ ИЗМЕНЕНИЙ В ПРАВИЛА ЗЕМЛЕПОЛЬЗОВАНИЯ И ЗАСТРОЙКИ НОВОСТРОЕВСКОГО МУНИЦИПАЛЬНОГО ОБРАЗОВАНИЯ
 ФРАГМЕНТ КАРТЫ ЗОН С ОСОБЫМИ УСЛОВИЯМИ ИСПОЛЬЗОВАНИЯ ТЕРРИТОРИИ. Лист 2. М 1:5000



УСЛОВНЫЕ ОБОЗНАЧЕНИЯ

Границы административно-территориального деления

- Грунт
- Границы сельского поселения
- Границы населенного пункта

Градостроительные зоны

- Зона транспортной инфраструктуры
- Зона размещения лесов
- Зона застройки индивидуальными жилыми домами
- Зона застройки
- Зона сельскохозяйственных угодий
- Зона сельскохозяйственного использования в границах населенного пункта
- Зона зрелищно-насаждений общего пользования
- Зона размещения объектов
- Зона объектов отдыха
- Зона размещения объектов социального и коммунально-бытового назначения
- Зона многофункциональной общественной застройки
- Зона инженерной инфраструктуры
- Зона размещения производственных объектов III-V класса опасности
- Зона общественно-деловой застройки с элементами объектов жилищного строительства
- Зона складирования и заочистки отходов

Зоны с особыми условиями территории

- Санитарно-защитная зона предприятий, сооружений и иных объектов
- Охранная зона объектов инженерно-технического назначения (линии электропередачи, воздушные подстанции)
- Барьерная линия
- Водооградная зона
- Зона затопления
- Охранная зона стационарных пунктов наблюдения за состоянием окружающей природной среды, ее загрязнением

Имя						Проект внесения изменений в правила землепользования и застройки Новостроевского муниципального образования					
Фамилия						Фрагмент карты зон с особыми условиями использования территории. Лист 2					
Лист						Страница					
№ док.						Лист					
Подпись						Листов					
Дата						М 1 : 5 000					